

ГРАФИЧЕСКОЕ ОПИСАНИЕ
местоположения границ населенных пунктов, территориальных
зон, особо охраняемых природных территорий, зон с особыми
условиями использования территории

*Публичный сервитут для обеспечения прохода или проезда через земельный участок с кадастровым номером
25:27:000000:8743, расположенного по адресу: Приморский край, г. Артем, в районе ул. Потемкина*

(наименование объекта, местоположение границ которого описано (далее - объект))

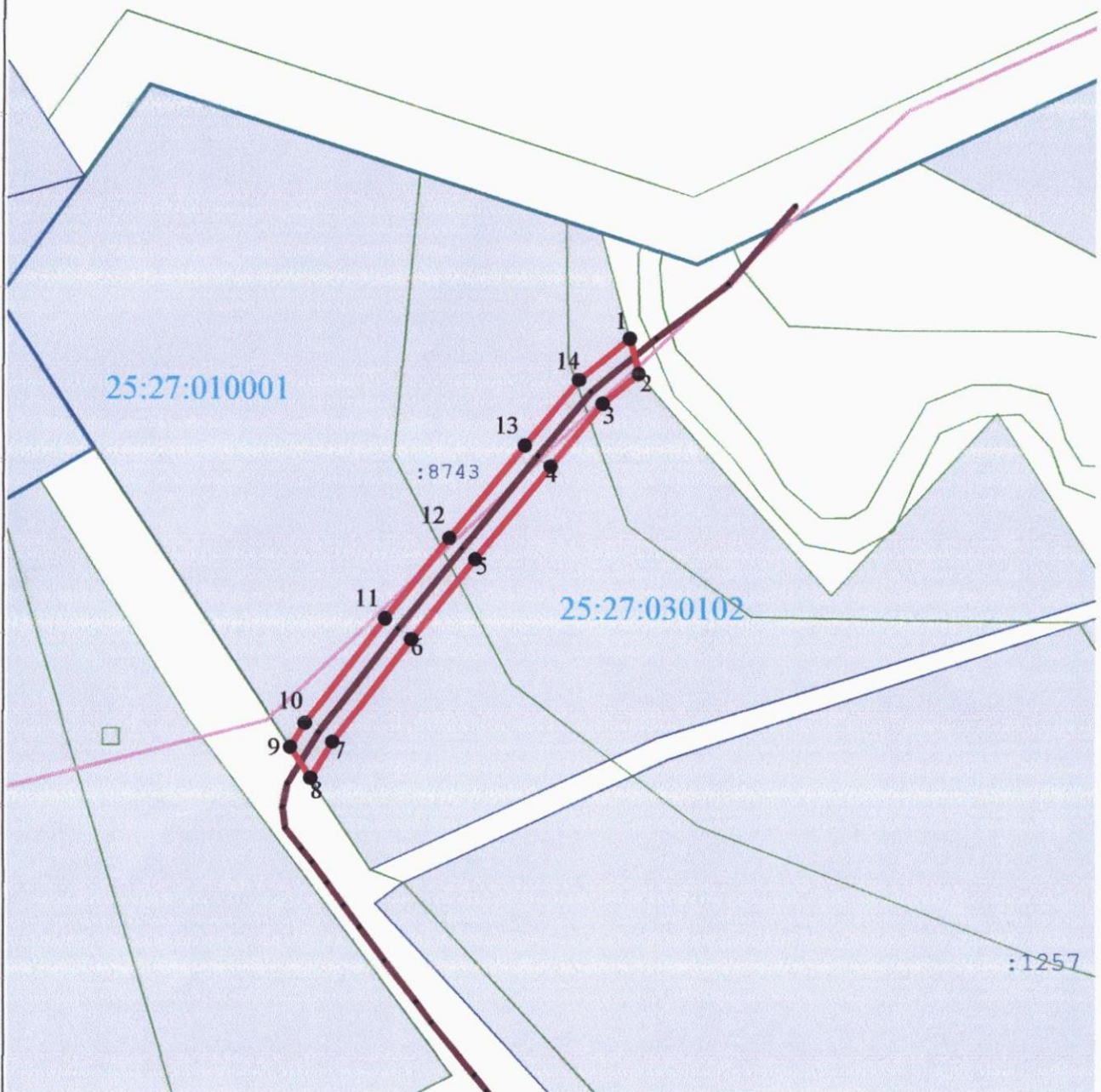
Раздел 1

Сведения об объекте		
№ п/п	Характеристики объекта	Описание характеристик
1	2	3
1	Местоположение объекта	Приморский край, Артемовский г.о.
2	Площадь объекта ± величина погрешности определения площади ($P \pm \Delta P$)	$1\,010\text{ м}^2 \pm 0\text{ м}^2$
3	Иные характеристики объекта	Вид объекта реестра границ: Зона с особыми условиями использования территории Вид объекта по документу: Публичный сервитут Содержание ограничений использования объектов недвижимости в пределах зоны или территории: Публичный сервитут для обеспечения прохода или проезда через земельный участок с кадастровым номером 25:27:000000:8743, расположенного по адресу: Приморский край, г. Артем, в районе ул. Потемкина в соответствии с п.1 ст. 39.41, п. 7 ст. 39.41, ст. 39.37 Земельного кодекса РФ.

Раздел 2




Сведения о местоположении границ объекта					
1. Система координат		МСК 25, зона 1			
2. Сведения о характерных точках границ объекта					
Обозначение характерных точек границ	Координаты, м		Метод определения координат характерной точки	Средняя квадратическая погрешность положения характерной точки (Mt), м	Описание обозначения точки на местности (при наличии)
	X	Y			
1	2	3	4	5	6
1	387 362,79	1 414 488,23	Метод спутниковых геодезических измерений (определений)	0,10	—
2	387 354,32	1 414 490,51		0,10	
3	387 347,17	1 414 481,83		0,10	
4	387 332,14	1 414 469,36		0,10	
5	387 309,91	1 414 451,29		0,10	
6	387 290,80	1 414 435,88		0,10	
7	387 266,23	1 414 417,01		0,10	
8	387 257,62	1 414 411,71		0,10	
9	387 265,02	1 414 406,87		0,10	
10	387 270,77	1 414 410,41		0,10	
11	387 295,74	1 414 429,60		0,10	
12	387 314,95	1 414 445,07		0,10	
13	387 337,22	1 414 463,18		0,10	
14	387 352,87	1 414 476,15		0,10	
1	387 362,79	1 414 488,23		0,10	
3. Сведения о характерных точках части (частей) границы объекта					
1	2	3	4	5	6
—	—	—	—	—	—

Раздел 4
План границ объекта



Масштаб 1:1 500

Используемые условные знаки и обозначения:

-  7 - Образующая точка, сведения о которой позволяют однозначно определить ее местоположение
-  25:27:030102 - Номер кадастрового квартала
-  - Вновь образованная часть границы публичного сервитута, сведения о которой достаточны для определения ее местоположения

Подпись _____

Дата « 25 » декабря 20 24 г.

Место для оттиска печати (или наличия) лица, составившего описание местоположения границ объекта

